



ESCALA 1:16.000

Proposta
Amadeu Furtado
Parque Araxá
Parquelândia
Rodolfo Teófilo
Limites da SR III

Território

AMADEU FURTADO
PARQUELÂNDIA
RODOLFO TEÓFILO
PARQUE ARAXÁ

Apresentação

Este caderno reúne informações sobre um dos territórios que compõem a cidade de Fortaleza. Ele deverá servir, entre outras utilidades, para auxiliar na elaboração de uma Agenda para o desenvolvimento sustentável deste território.

Isso faz parte do que foi proposto pelo Plano Fortaleza 2040 para contribuir na transformação de Fortaleza em uma cidade mais acolhedora, justa e com oportunidades para todos os seus moradores.

De acordo com este Plano, cada território da Cidade deverá elaborar, de maneira compartilhada entre as suas comunidades e o poder público, e acompanhar a implementação de agendas territoriais que permitam executar as ações propostas pelo Fortaleza 2040.

Para isso, foi realizada uma consulta, durante o ano de 2018, objetivando identificar os territórios existentes. Atualizou-se, assim, um total de 39 territórios, para os quais se propõe o funcionamento permanente de um Fórum que aproxime as comunidades do poder público municipal em um permanente diálogo, fortalecendo, desse modo, a governança territorial em Fortaleza.

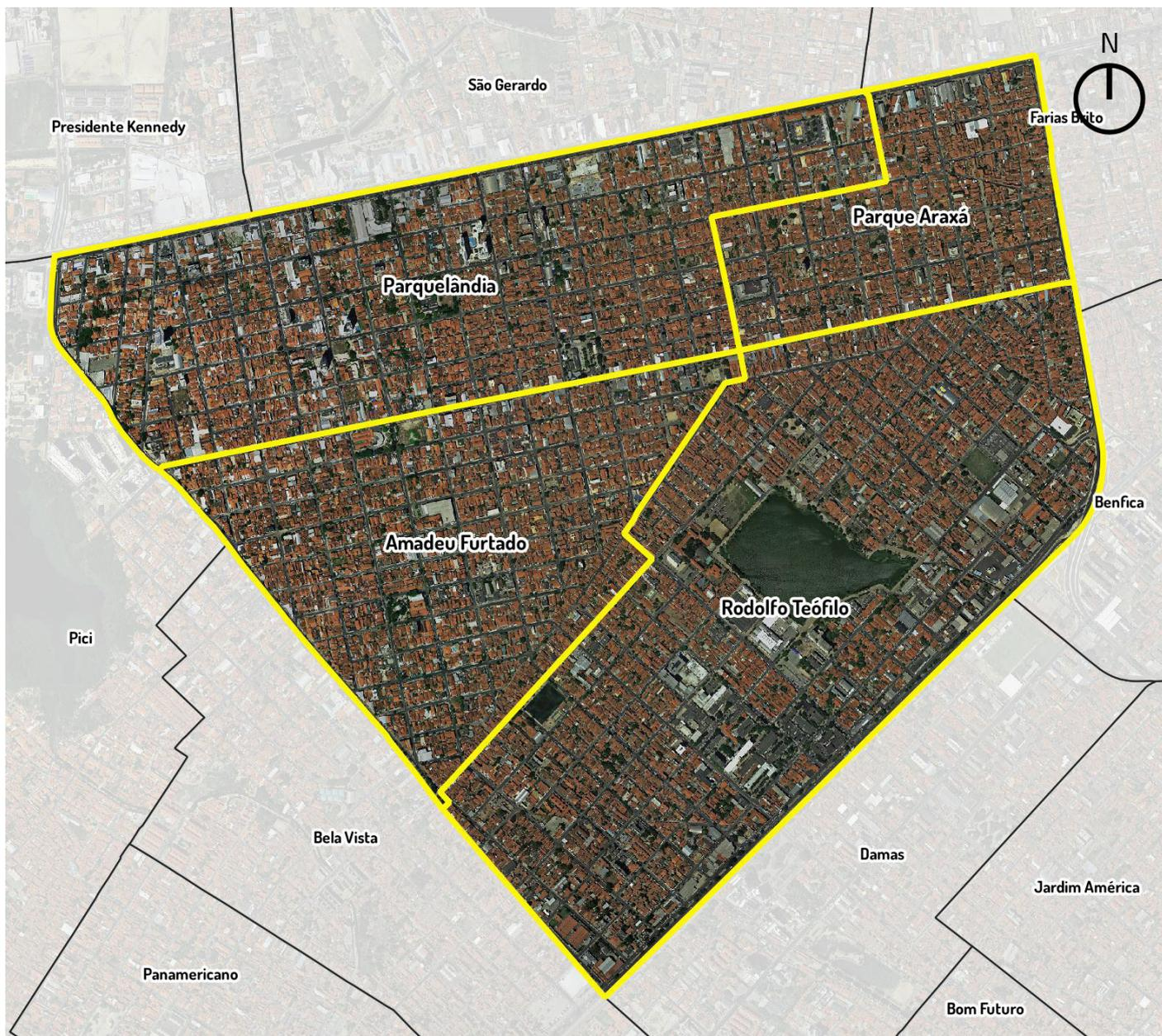
Por agendas territoriais considera-se um conjunto de estratégias voltadas para o desenvolvimento de cada território, pactuadas entre as comunidades e o poder público, reunindo ações de curto, médio e longo prazo.

A sua elaboração nasce de uma análise da atual situação do território, apropriando-se das informações disponibilizadas pelo setor público (o que já existe e o que se planeja para o território), e avaliando as suficiências e as carências de modo a identificar as ações prioritárias para o desenvolvimento territorial.

Este trabalho está sendo realizado pela Prefeitura de Fortaleza, desenvolvido pelas atuais Secretarias Regionais, apoiado pela Coordenadoria Especial de Participação Social (Ceps) e articulado pelo Instituto de Planejamento de Fortaleza (Iplanfor).

AMADEU FURTADO – PARQUELÂNDIA – RODOLFO TEÓFILO – PARQUE ARAXÁ

ALGUMAS INFORMAÇÕES SOBRE O TERRITÓRIO



ESCALA 1:16000

 Limites de bairros

Iplanfor, 2018

1 - ASPECTOS DEMOGRÁFICOS

O Território formado pelos bairros Amadeu Furtado, Parque Araxá, Parquelândia e Rodolfo Teófilo possui os seguintes indicadores demográficos:

ASPECTOS DEMOGRÁFICOS	Amadeu Furtado	Parque Araxá	Parquelândia	Rodolfo Teófilo	Total
Domicílios Particulares Permanentes	3.608	2.120	4.743	6.016	16.487
População Residente	11.703	6.715	14.432	19.114	51.964
População Homens	5.211	2.919	6.283	8.575	22.988
População Mulheres	6.492	3.796	8.149	10.539	28.976
Razão de Dependência Jovens	22.7%	20%	18.6%	24.3%	-
Razão de Dependência Idosos	17.5%	18.9%	18%	14.2%	-
Razão de Dependência Total	40.2%	38.8%	36.6%	38.4%	-
Índice de Envelhecimento	77.1%	94.6%	96.7%	58.5%	-
Razão de Masculino x Feminino	80.3%	76.9%	77.1%	81.4%	-
Razão Crianças-Mulheres	17.4%	15.5%	13.9%	20.7%	-
Média de moradores por Domicílios	3.5	3.3	3.2	3.4	-
Proporção de domicílios ocupados	93.7%	94.9%	93.5%	94.6%	-
Proporção de domicílios não ocupados	6.3%	5.1%	6.5%	5.4%	-

2 - EQUIPAMENTOS PÚBLICOS MUNICIPAIS EXISTENTES

No território estão situados os equipamentos públicos municipais descritos na tabela abaixo.

Um primeiro exercício do Fórum poderá ser uma avaliação do estágio atual do seu funcionamento – se está funcionando de forma satisfatória ou não. Em caso de resposta negativa, poderia ser feita uma breve avaliação de quais as causas disso.

Amadeu Furtado

EQUIPAMENTO	ENDEREÇO
EEFM Antonio Sales	RUA - Professor Anacleto, 630
EEFM Santo Afonso	RUA General Bernardo Figueiredo, S/N
Escola de Tempo Parcial	Rua Professor Lino Encarnação, 1130

Parque Araxá

EQUIPAMENTO	ENDEREÇO
EEEP Presidente Roosevelt	AV Bezerra De Menezes, 435
UAPS Santa Liduina	Rua Prof. João Bosco, 213

Parquelândia

EQUIPAMENTO	ENDEREÇO
CAPS Estudante Nogueira Jucá	Rua Cruz Saldanha, 485
EEEP Joaquim Nogueira	RUA DR. Moreira De Sousa, 327
PRAÇA Ari De Sá Cavalcante	AV. Jovita Feitosa / Rua Cruz Saldanha
PRAÇA Manoel Rodrigues	Rua Azevedo Bolão / Rua Pe Graça
PRAÇA Natanael Cortêz (Praça Monsenhor Linhares)	Rua Nestor Barbosa / Rua Érico Mota
PRAÇA Pan Americano	Rua Damião Fernandes / Rua Cons Álvaro De Oliveira
SAMU Fortaleza	Rua Padre Guerra, 1350
NUCAD	Av. Jovita Feitosa, 1264
Sala do Empreendedor	
Serviço Nacional de Emprego	Av. Jovita Feitosa, 1264

Rodolfo Teófilo

EQUIPAMENTO	ENDEREÇO
Areninha Campo Novo Ideal	Francisca Clotilde / Gustavo Braga
CAPS AD	Rua Frei Marcelino, 1191
CAPS Geral prof. Frota Pinto	Rua Francisco Pedro, 1269
Creche conveniada	Rua Capitão Francisco Pedro, 1431
Creche conveniada	Rua Monsenhor Furtado, 759
Creche conveniada	AV. Gonçalves Dias, 449
EEFM Felix De Azevedo	RUA Monsenhor Furtado, 757
Escola de Tempo Parcial	RUA Alexandre Baraúna, 1450
Escola de Tempo Parcial	RUA Tavares Iracema, 675
PRAÇA	Bezerrinha / Gustavo Braga
PRAÇA Humberto Monte	AV. Humberto Monte C/ RUA GOIÁS
UAPS Anastácio Magalhães	Rua Delmiro de Farias, 1679
Centro de Referencia Especializado De Assistência Social - CREAS	RUA Dom Lino, 1001
ARENINHA	RUA Frei Marcelino, 1540

EQUIPAMENTOS DOS GRUPOS DE BAIRROS

FORTALEZA 2040



Equipamento	Número	Nome	Endereço	Bairro
Escola Estadual	1	EEEP PRESIDENTE ROOSEVELT	AV BEZERRA DE MENEZES, 435	PARQUE ARAXÁ
	2	EEFM ANTONIO SALES	RUA - PROFESSOR ANACLETO, 630	AMADEU FURTADO
	3	EEFM SANTO AFONSO	RUA GENERAL BERNARDO FIGUEIREDO, S/N	AMADEU FURTADO
	4	EEEP JOAQUIM NOGUEIRA	RUA DR. MOREIRA DE SOUSA, 327	PARQUELÂNDIA
	5	EEFM FELIX DE AZEVEDO	RUA MONSENHOR FURTADO, 757	RODOLFO TEÓFILO

Equipamento	Número	Nome	Endereço	Bairro
Escola Municipal	1	APRISCO	RUA MONSENHOR FURTADO, 759	RODOLFO TEÓFILO
	2	SÃO RAIMUNDO	RUA ALEXANDRE BARAÚNA, 1450	RODOLFO TEÓFILO
	3	ANTÔNIO SALES	RUA TAVARES IRACEMA, 675	RODOLFO TEÓFILO
	4	NOSSA SENHORA DO LÍBANO	RUA CAPITÃO FRANCISCO PEDRO, 1431	RODOLFO TEÓFILO
	5	NOVA VIDA	AV. GONÇALVES DIAS, 449	RODOLFO TEÓFILO
	6	MONSENHOR LINHARES	RUA PROFESSOR LINO ENCARNACÃO, 1130	AMADEU FURTADO

Equipamento	Número	Nome	Endereço	Bairro
Equipamento de Saúde	1	NUTEP NUCLEO DE TRAT E ESTIMULACAO PRECOCE	RUA PAPI JUNIOR	RODOLFO TEÓFILO
	2	CAPS AD SER III	RUA FREI MARCELINO, 1191	RODOLFO TEÓFILO
	3	IGC INST DE GERIATRIA E GERONT DO CEARA	RUA CAPITAO FRANCISCO PEDRO	RODOLFO TEÓFILO
	4	HOSPITAL SAO JOSE DE DOENCAS INFECCIOSAS	RUA NESTOR BARBOSA	PARQUELÂNDIA
	5	CEO RODOLFO TEÓFILO	RUA MONSENHOR FURTADO	RODOLFO TEÓFILO
	6	ICC INSTITUTO DO CANCER DO CEARA	RUA PAPI JUNIOR	RODOLFO TEÓFILO
	7	CAPS INFANTIL SER III		PARQUELÂNDIA
	8	SANTA LIDUINA	RUA PROF JOAO BOSCO, 213	RODOLFO TEÓFILO
	9	ANASTACIO MAGALHAES	RUA DELMIRO FARIAS, 1679	RODOLFO TEÓFILO
	10	HOSPITAL UNIVERSITARIO WALTER CANTIDIO	RUA CAP FCO PEDRO	RODOLFO TEÓFILO
	11	MATERNIDADE ESCOLA ASSIS CHATEAUBRIAND	RUA CEL NUNES DE MELO, S/N	RODOLFO TEÓFILO
	12	CAPS GERAL SER III	RUA CAPITAO FRANCISCO PEDRO	RODOLFO TEÓFILO

Equipamento	Numero	Tipo	Endereco	Bairro
Equipamento de Assistência Social	1	CENTRO DE REFERENCIA ESPECIALIZADO DE ASSISTENCIA SOCIAL - CREAS	GUSTAVO SAMPAIO, 715	Parquelândia
	2	CENTRO DE REFERENCIA ESPECIALIZADO DE ASSISTENCIA SOCIAL - CREAS	RUA DOM LINO, 1001	Amadeu Furtado

-  Escola Estadual
-  Escola Municipal
-  Equipamento de Saúde
-  Equipamento de Assistência Social

ESCALA 1:10000

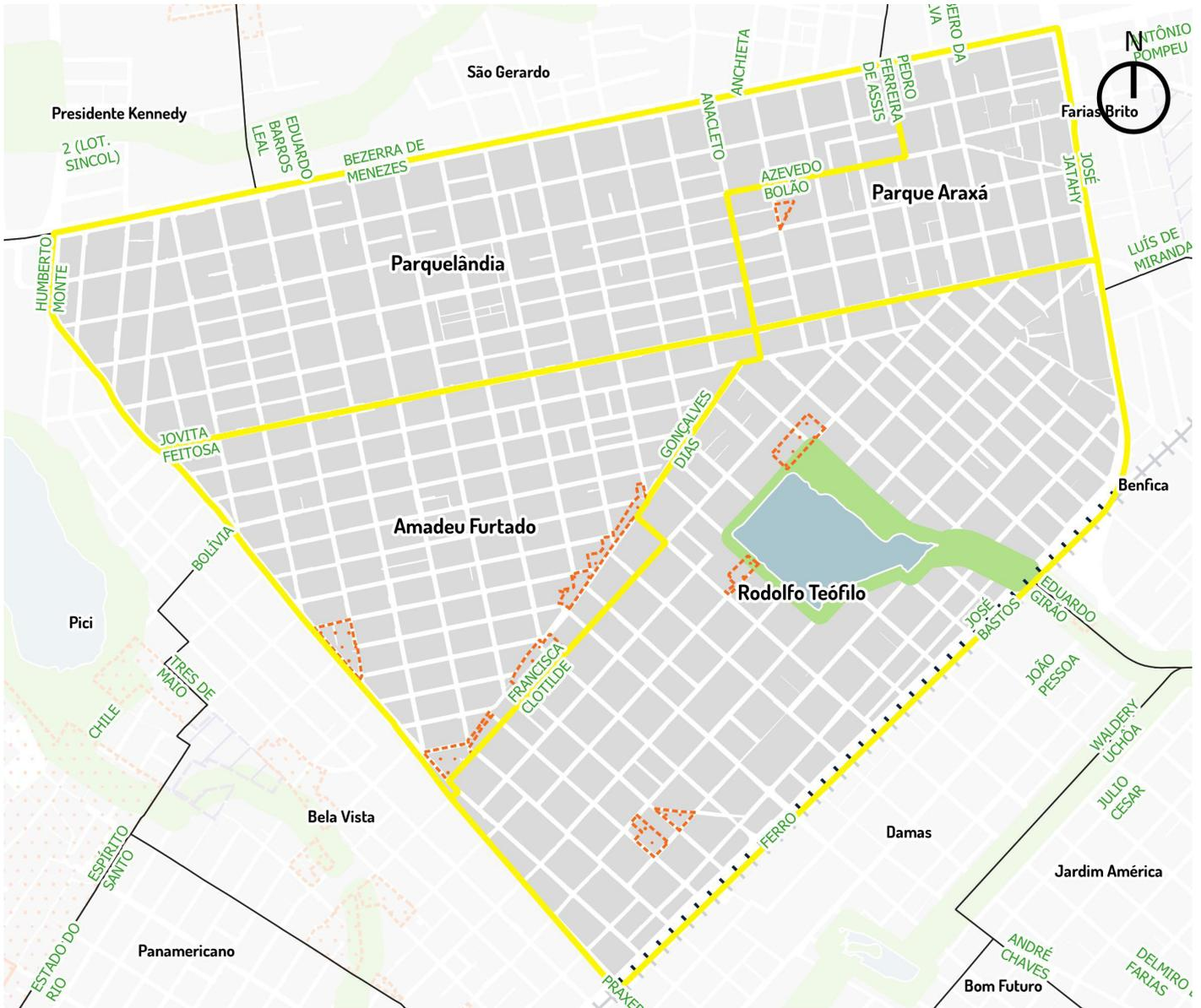
PROJEÇÃO UTM 24S - DATUM: SIRGAS 2000

3 - ASSENTAMENTOS PRECÁRIOS EXISTENTES NO TERRITÓRIO

Assentamentos precários são aqueles classificados pelo IBGE como aglomerados constituídos por 51 ou mais unidades habitacionais caracterizadas pela ausência do título de propriedade e que tenham pelo menos uma das características a seguir: irregularidade das vias de circulação e do tamanho e forma dos lotes e/ou carência de serviços públicos essenciais (como coleta de lixo, rede de esgoto, rede de água, energia elétrica e iluminação pública).

Bairros	ASSENTAMENTOS PRECÁRIOS
Amadeu Furtado	Amadeu Furtado Vila João Freitas ou Travessa Maravilha Forró da Bala
Parque Araxá	Parque Araxá
Parquelândia	
Rodolfo Teófilo	Frei marcelino Beco da Samasa rua Dr. Bezerrinha Valdemiro Cavalcante

ASSENTAMENTOS PRECÁRIOS DO TERRITÓRIO



ESCALA 1:16000

- Assentamentos
- Não
 - Limites de bairros
- Metrô Sul
 - Quadras

Iplanfor, 2018

LINHAS DE TRANSPORTE PÚBLICO DOS GRUPOS DE BAIRROS



ESCALA 1:12000
 PROJEÇÃO UTM 24S - DATUM: SIRGAS 2000

Av. José Bastos

Código da Linha	Nome da Linha
9	Cj Ceará/Centro (STPC)
10	Cj Ceará/Bonsucesso/Centro (STPC)
19	Novo Maracanaú / Fortaleza
21	Jereissati/Fortaleza (ROTA 2)
31	Av. Borges de Melo I
54	Granja Lisboa/Goibeiras (STPC)
85	Lagoa/Aldeota
302	Rodolfo Teófilo/José Bastos
305	Bela Vista/Humberto Monte
308	Democrito Rocha
310	Campus Universitários/Pan Americano
316	Genibaú/Centro
333	Bom Jardim/Centro/Expresso
341	Cj Ceará I
343	Cj Ceará II
350	Av. José Bastos
355	Siqueira/José Bastos
365	Bela Vista/Viriato Ribeiro
371	Parangaba/José Bastos
385	Cj Ceará/Centro
387	Jardim Jatobá/Centro/Expresso

Rua Erico Mota

Código da Linha	Nome da Linha
60	Parquelândia/Parangaba
80	Fco Sá/Parangaba
302	Rodolfo Teófilo/José Bastos

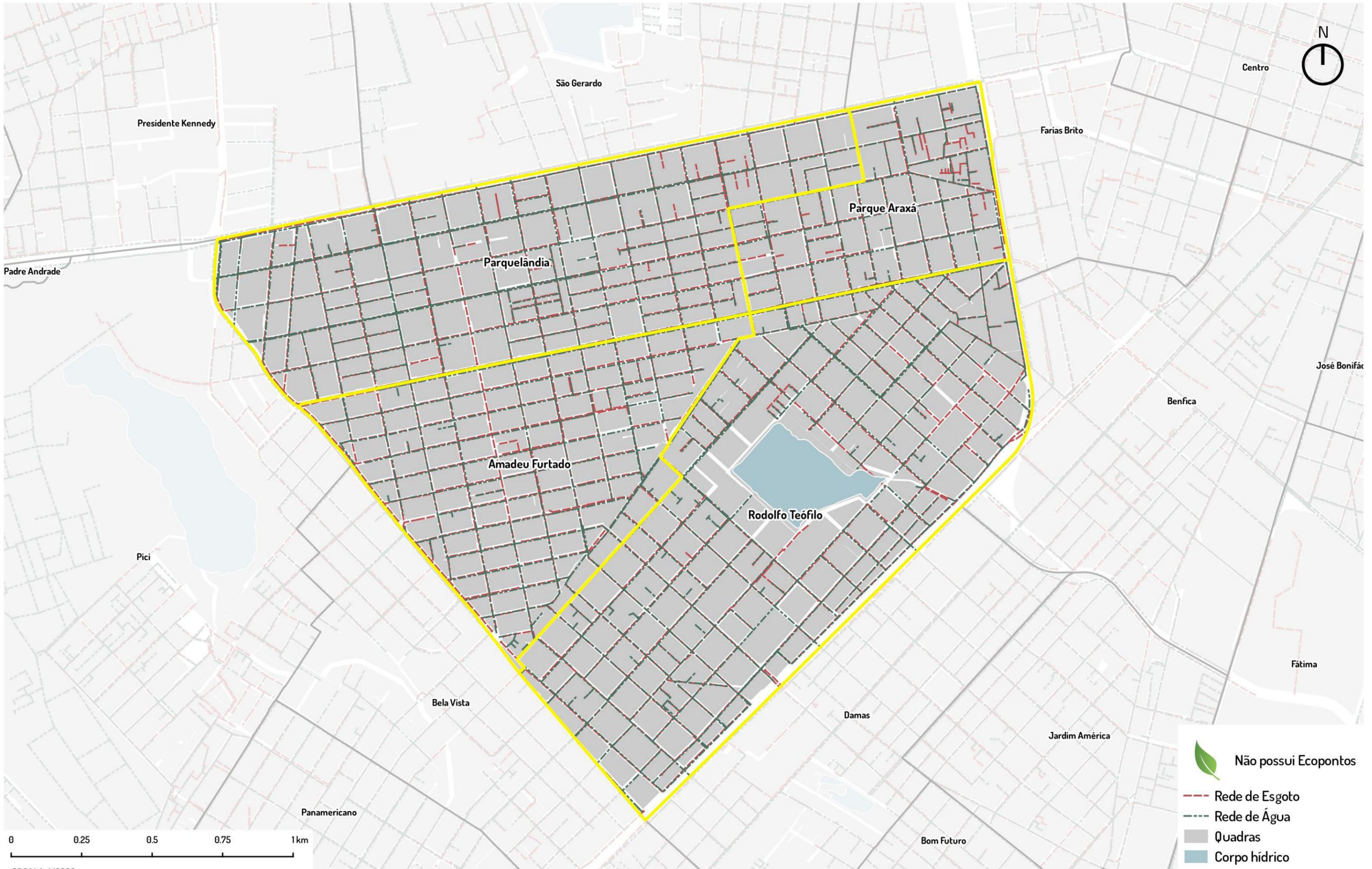
Rua General Piragibe

Código da Linha	Nome da Linha
108	Santa Maria/Bezerra Menezes

- Metrô Linha Sul
- Linhas de Ônibus
- Quadras

REDE DE ÁGUA E ESGOTO DOS GRUPOS DE BAIRROS

FORTALEZA 2040



0 0.25 0.5 0.75 1km

ESCALA 1:12000
PROJEÇÃO UTM 24S - DATUM: SIRGAS 2000

-  Não possui Ecopontos
-  Rede de Esgoto
-  Rede de Água
-  Quadras
-  Corpo hídrico

PRAÇAS E VAZIOS URBANOS DOS GRUPOS DE BAIRROS

FORTALEZA 2040



Número	Nome da praça	Endereço	Tipo	Bairro
1	PRAÇA NOSSA SENHORA SALETE	RUA PAI JÚNIOR C / RUA ANTÔNIO MARTINS	PRAÇA	BELA VISTA
2	PRAÇA PAN AMERICANO	RUA DAMIÃO FERNANDES / RUA CONS ALVARO DE OLIVEIRA	PRAÇA	PARQUELÂNDIA
3	PRAÇA ARI DE SÁ CAVALCANTE	AV. JOVITA FEITOSA / RUA CRUZ SALDANHA	PRAÇA	PARQUELÂNDIA
4	PRAÇA NATANAEL CORTÉZ (PRAÇA MONSENHOR LINHARES)	RUA NESTOR BARBOSA / RUA ÉRICO MOTA	PRAÇA	PARQUELÂNDIA
5	PRAÇA HUMBERTO MONTE	AV. HUMBERTO MONTE C / RUA GOIÁS	LARGOS/JARDINS	RODOLFO TEÓFILO
6	PRAÇA MANOEL RODRIGUES	RUA AZEVEDO BOLÃO / RUA PE GRAÇA	PRAÇA	PARQUELÂNDIA
7	ARENINHA CAMPO NOVO IDEAL	FRANCISCA CLOTILDE / GUSTAVO BRAGA	ARENINHA	RODOLFO TEÓFILO
8		BEZERRINHA / GUSTAVO BRAGA	PRAÇA	RODOLFO TEÓFILO

-  Vazios urbanos
-  Praças

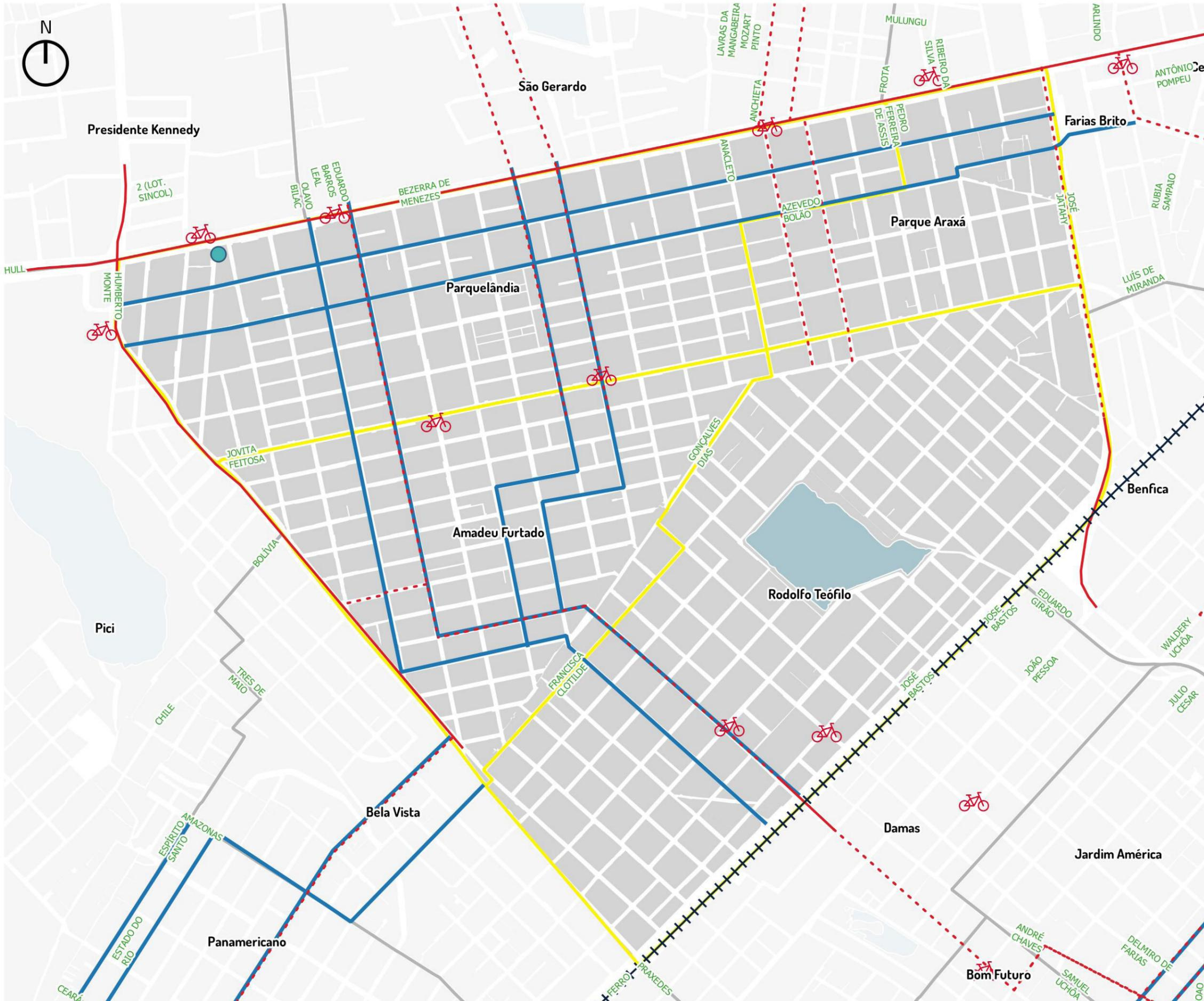
0 0.25 0.5 0.75 1 km

ESCALA 1:11000

PROJEÇÃO UTM 24S - DATUM: SIRGAS 2000

AÇÕES DE MOBILIDADE URBANA EXECUTADAS E PREVISTAS NO TERRITÓRIO

FORTALEZA 2040



-  **Bicicletar**
- Érico Mota
- North Shopping
- Campus do Pici - UFC
- Instituto dos Cegos
- José Sombra
- Praça Otávio Bonfim
- Igreja Redonda
- Regional 3
- Campus Porangabuçu - UFC
- Hospital Walter Cantídio
-  **Ciclofaixa**
- Trecho Érico Mota
- Trecho Eretides Martins/Dom Lino
- Trecho Cel. Mozart Gondim/Gal. Piragibe
- Trecho Pe. Anchieta
- Trecho José Cândido
- Trecho José Jatahy
-  **Ciclovia**
- Trecho Bezerra de Menezes/Mister Hull
- Trecho Humberto Monte
- Trecho Matos Dourado
-  **Binários Existentes e previstos**
- Azevedo Bolão / Gust Sampaio
-  **Metrô Linha Oeste**
-  **VAMO Estações**
- North Shopping
-  **Quadras**
-  **Lagoas**

0 0.25 0.5 km

ESCALA 1:11000

PROJEÇÃO UTM 24S - DATUM: SIRGAS 2000

0 Equidade territorial, social e econômica

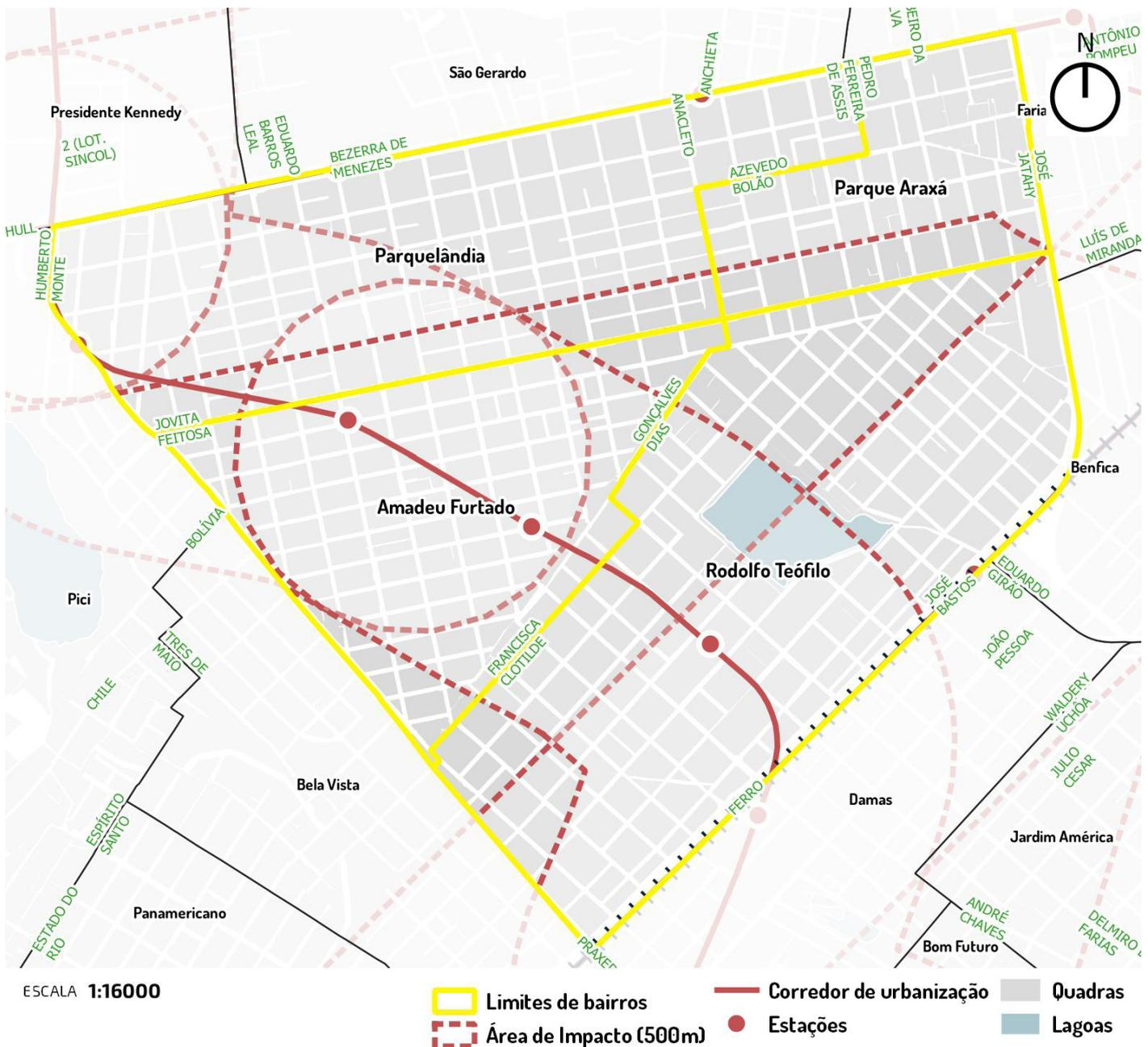
- Regulamentação e elaboração dos PIRF das Zeis
- Melhoria Habitacional das unidades situadas nos assentamentos precários urbanizados ou que serão alvo de urbanização
- Legitimação de posse dos imóveis localizados em assentamentos precários consolidados
- Promoção da regularização fundiária plena em assentamentos precários consolidáveis sem reassentamento
- Legitimação de posse dos imóveis localizados em assentamentos precários consolidados
- Promoção da regularização fundiária plena em assentamentos precários consolidáveis sem reassentamento
- Legitimação de posse dos imóveis localizados em assentamentos precários consolidados
- Promoção da regularização fundiária plena em assentamentos precários consolidáveis sem reassentamento
- Criação de Núcleos de Mediação de Conflitos em todos os bairros da capital.
- Ampliação dos Conselhos Comunitários de Defesa Social (CCDS) para todos os bairros da capital cearense, visando ao controle social da qualidade dos serviços na área de Segurança Pública e contribuir para a mediação de conflitos
- Apoio às ações de comercialização (feiras, eventos, rodada de negócios etc.).
- Criação de empreendimentos produtivos de coleta e reciclagem de materiais recicláveis.
- Apoio à criação de empreendimentos autogestionários de produção, comercialização e consumo sustentáveis.
- Promoção do acesso a mercados (realização de feiras, rodada de negócios e ações de marketing).
- Estímulo à formalização de pequenos negócios.
- Promoção de capacitação técnica e gerencial aos pequenos produtores de artesanato

1

Cidade conectada, acessível e justa

O Plano Mestre Urbanístico do Fortaleza 2040 propõe, na área do território:

- Corredores de Urbanização Nos. 4 e 11
- Plano Específico do Porgangabussu
- Plano do Metro Sul



Iplanfor, 2018

2

Vida comunitária, acolhimento e bem estar

- Implantação de brinquedotecas.
- Academias ao ar livre.
- Construção de cachorródromos.
- Mapeamento, monitoramento e apoio às atividades de esporte lazer oferecidas gratuitamente às comunidades.
- Implantação de espaços para a interação de crianças e adolescentes (praças, parques infantis, quadras, espaços culturais, multifuncionais).
- Articulação, fomento e fiscalização de parcerias entre a prefeitura e iniciativa privada para implementação da Lei da Aprendizagem (inclusão no mundo do trabalho).
- Implantação de berçários nos Centros de Educação Infantil.
- Construção de Praças da Juventude com conselhos de gestão.
- Criação de bibliotecas comunitárias por meio de editais.
- Calendário anual de eventos para idosos.

3

Desenvolvimento da cultura e do conhecimento

- Implantação de Ambientes Científico-Tecnológicos criativos e lúdicos de Aprendizagem nas instituições educacionais municipais, privilegiando o laboratório e a experimentação.
- Garantia de condições satisfatórias na infraestrutura de 100% das instituições educacionais e aquisição de equipamentos, materiais de apoio, recursos pedagógicos e livros para as bibliotecas, necessários ao eficiente funcionamento do parque escolar.
- Ampliação do atendimento em creches.
- Ampliação da rede física da educação infantil com a construção de 420 Centros de Educação Infantil (CEI).
- Adequação de 100% dos Centros de Educação Infantil garantindo a acessibilidade universal às crianças com deficiência.
- Criação e implantação em 100% das instituições educacionais de uma rede preventiva de proteção à criança, em parceria com as famílias, poder público e sociedade.
- Implantação de ambientes de interatividade com o uso de tecnologias em 100% nos Centros de Educação Infantil.
- Implantação de ateliê em 100% das instituições de Educação Infantil como ambientes em que as crianças possam se expressar utilizando-se das mais diversas linguagens.
- Ampliação da oferta de escolas de tempo integral para 100% da demanda manifesta de 6 a 14 anos.
- Ampliação do parque escolar da rede municipal de ensino de Fortaleza, com a construção de unidades escolares de ensino fundamental.
- Reforma geral e ampliação (para atendimento da demanda) de 100% das unidades escolares de ensino fundamental da rede municipal.
- Construção e reforma de espaços poliesportivos e multifuncionais para atividades esportivas, artísticas e culturais, conforme necessidade.
- Adequação arquitetônica de 100% das escolas de ensino fundamental garantindo acessibilidade às crianças com deficiência.
- Criação de ambiente de acolhimento para os filhos dos alunos em 100% das escolas de Educação de Jovens e Adultos - EJA.
- Fortalecimento do protagonismo infantojuvenil, com a criação de câmaras infantojuvenis e grêmios e/ou outras organizações estudantis.

- Implantação de distritos de Cultura.
- Dinamização de roteiros culturais.
- Fomento às tradições culturais das comunidades.
- Valorização do conhecimento sobre a memória dos bairros.
- Requalificação do entorno de imóveis de relevância cultural.
- Ampliação de qualificação de espaços públicos.
- Criação de polos culturais inteligentes.
- Ocupação de praças com ações de arte e cultura.
- Fomento às atividades culturais de jovens artistas.
- Agentes locais de inovação.
- Apoio à expansão de banda larga de internet.

4 Qualidade do meio ambiente e dos recursos naturais

- Supressão de espécies invasoras.
- Educação ambiental.
- Incentivo à permacultura, agroecologia e agricultura orgânica.
- Controle de zoonoses.
- Estímulo à adoção de praças.
- Criação de linhas de transporte não poluentes.
- Aproveitamento econômico dos resíduos sólidos.
- Redução de perdas no sistema de abastecimento de água.
- Universalização da cobertura do esgotamento sanitário e da coleta de resíduos sólidos.
- Incentivo à coleta seletiva.
- Eliminação dos pontos de lixo.
- Instalação de ecopontos.
- Ampliação da rede de drenagem.
- Urbanização de lagoas.

5 Dinamização econômica e inclusão produtiva

- Novas Indústrias.
- TIC.

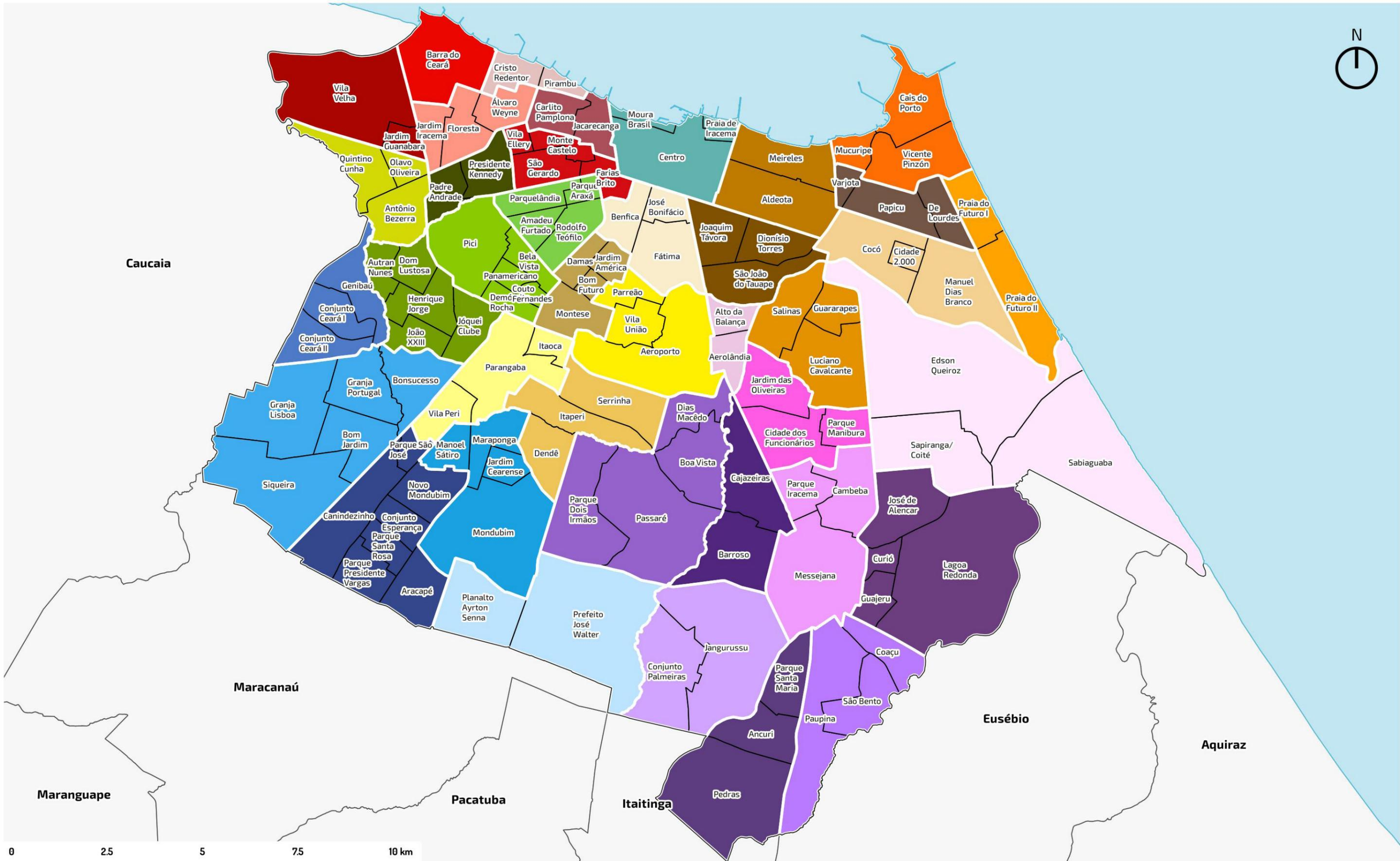
6 Governança municipal

- Implantação dos Fóruns Territoriais.

5 - ALGUMAS DEMANDAS IDENTIFICADAS

Por ocasião do ciclo de planejamento participativo de 2018, não foram levantadas demandas da população para a ação do Poder Municipal:

ANEXOS





**Prefeitura de
Fortaleza**
Instituto de Planejamento
de Fortaleza